

# Bollettino mensile di informazione Aeroporto di Bergamo – Orio al Serio

Periodo di riferimento  
**Marzo 2011**

Divisione Ecologia e Ambiente  
Prat. N. 37/11  
del 17 MAG. 2011



# Finalità

-  Nell'ambito dell'attività di riorganizzazione del Sistema di monitoraggio del Rumore Aeroportuale, che SACBO ha preso in gestione nel giugno 2004, si è reso necessario procedere alla raccolta organica ed all'analisi dei dati rilevati dalle stazioni di misura dal luglio 2004, primo mese completo di rilevazioni.
-  La finalità di questo bollettino è quella di fornire alle comunità che vivono nei dintorni dell'aeroporto conoscenza periodica sul clima acustico, così come rilevato dalla rete di monitoraggio esistente, in un clima di serena trasparenza con l'ambiente circostante.

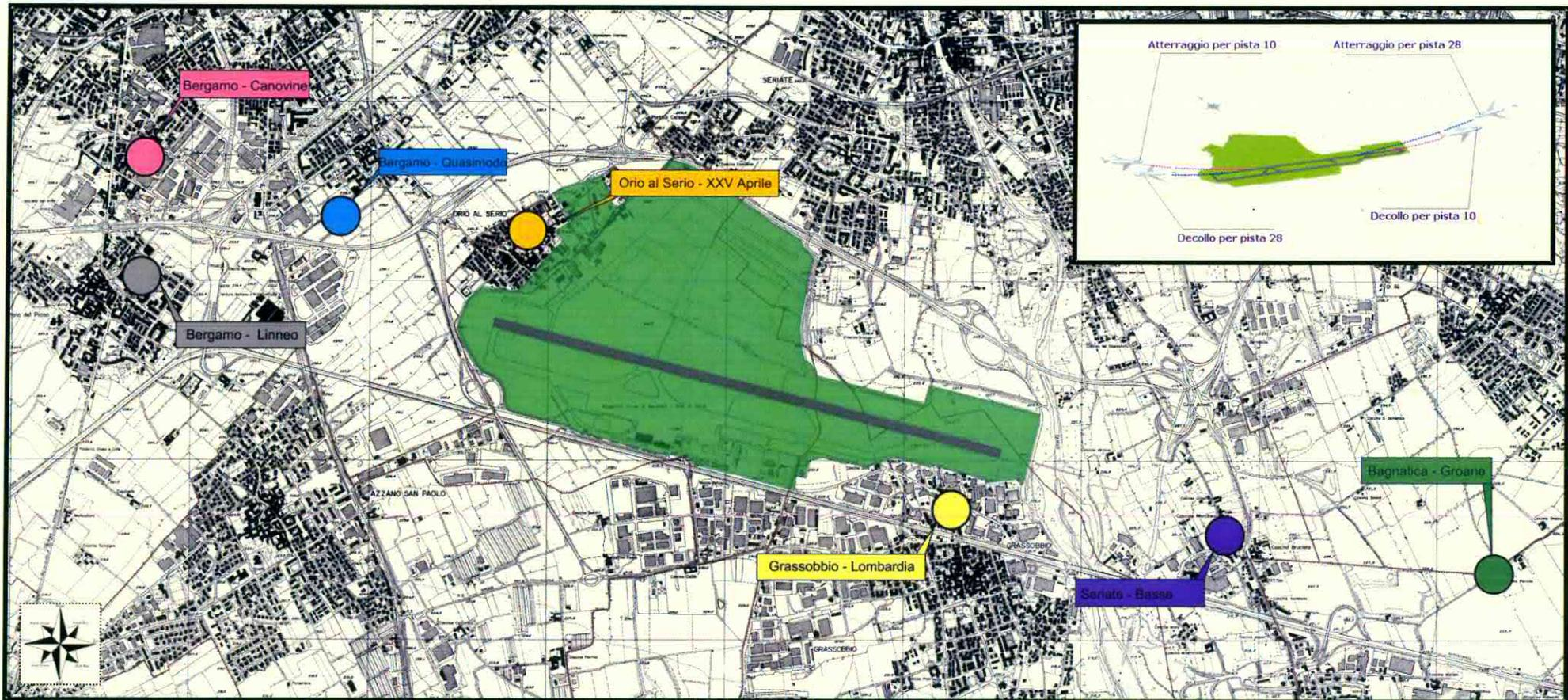
# Considerazioni preliminari

- I dati qui presentati, validati come previsto dalla normativa vigente da un Tecnico Competente in Acustica, rispondono a parametri abbastanza stringenti, quali:
  - un'alta percentuale di correlazione (rapporto tra numero di movimenti cui è stato assegnato un evento sonoro e il totale).
  - un attento esame giornaliero del dato  $L_{VAd}^*$  ed  $L_{VAN}^{**}$  in relazione all'utilizzo dell'Aeroporto in termini di impegno numerico di velivoli e della loro tipologia.
- I giorni di misurazione sono stati considerati validi nel caso in cui l'acquisizione abbia permesso l'individuazione completa dei movimenti notturni ed almeno del 75% dei diurni ai quali è sensibile la postazione.
- Le stazioni di misura che fanno parte della rete di monitoraggio sono sette.

\*  $L_{VAd}$ : Livello di Valutazione del rumore Aeroportuale **diurno** (06:00 - 23:00)

\*\*  $L_{VAN}$ : Livello di Valutazione del rumore Aeroportuale **notturno** (23:00 - 06:00)

# La rete di monitoraggio



# Breve descrizione della rete di monitoraggio

## **BERGAMO - Via Linneo**

La cabina è stata installata ad aprile 2007 ad opera di SACBO ed è situata presso la scuola Materna di Colognola, in zona residenziale. Tipologia di postazione (ai sensi della DGR n. 8/808/2005): "M".

Sensibilità prevalente operazioni aeree:

- Decolli da pista 28 - Atterraggi pista 10

## **BERGAMO - Via Quasimodo**

La cabina è stata installata a luglio 2007 ad opera di SACBO ed è situata presso l'asilo nido di Campagnola. Il sito ricade in zona prevalentemente residenziale. La presenza del vicino asse interurbano rappresenta una fonte di rumore di fondo costante e piuttosto intensa, comunque non tale da falsare i rilievi fonometrici.

Tipologia di postazione (ai sensi della DGR n. 8/808/2005): "M".

Sensibilità prevalente operazioni aeree:

- Decolli da pista 28 - Atterraggi pista 10

## **BERGAMO - Via Canovine**

La cabina è stata installata nel marzo 2008 ad opera di SACBO ed è situata presso gli uffici del Comune di Bergamo, in zona residenziale. Tipologia di postazione (ai sensi della DGR n. 8/808/2005): "M".

Sensibilità prevalente operazioni aeree:

- Decolli da pista 28 - Atterraggi pista 10

## **ORIO AL SERIO - Largo XXV Aprile**

La stazione è posizionata nel comune di Orio al Serio in una zona residenziale presso un edificio abitativo di proprietà comunale. La cabina è stata sostituita a giugno 2006 ad opera di SACBO.

Tipologia di postazione (ai sensi della DGR n. 8/808/2005): "M".

Sensibilità prevalente operazioni aeree:

-Decolli da pista 28 - Atterraggi pista 10

ed, in misura minore, a:

-Decolli da pista 10 - Atterraggi pista 28

## **BAGNATICA - Via delle Groane**

La cabina, rinnovata nel gennaio 2006 ad opera di SACBO, è installata presso la recinzione esterna di un edificio residenziale a due piani, esattamente sulla proiezione al suolo delle rotte degli aerei in atterraggio per pista 28 e in decollo per pista 10.

Tipologia di postazione (ai sensi della DGR n. 8/808/2005): "M".

Sensibilità prevalente operazioni aeree:

- Decolli da pista 10 - Atterraggi pista 28

## **SERIATE - Via Basse**

La cabina è stata installata nel luglio 2008 ad opera di SACBO ed è situata in zona residenziale, esattamente sulla proiezione al suolo delle rotte degli aerei in atterraggio per pista 28 e in decollo per pista 10.

Tipologia di postazione (ai sensi della DGR n. 8/808/2005): "M".

Sensibilità prevalente operazioni aeree:

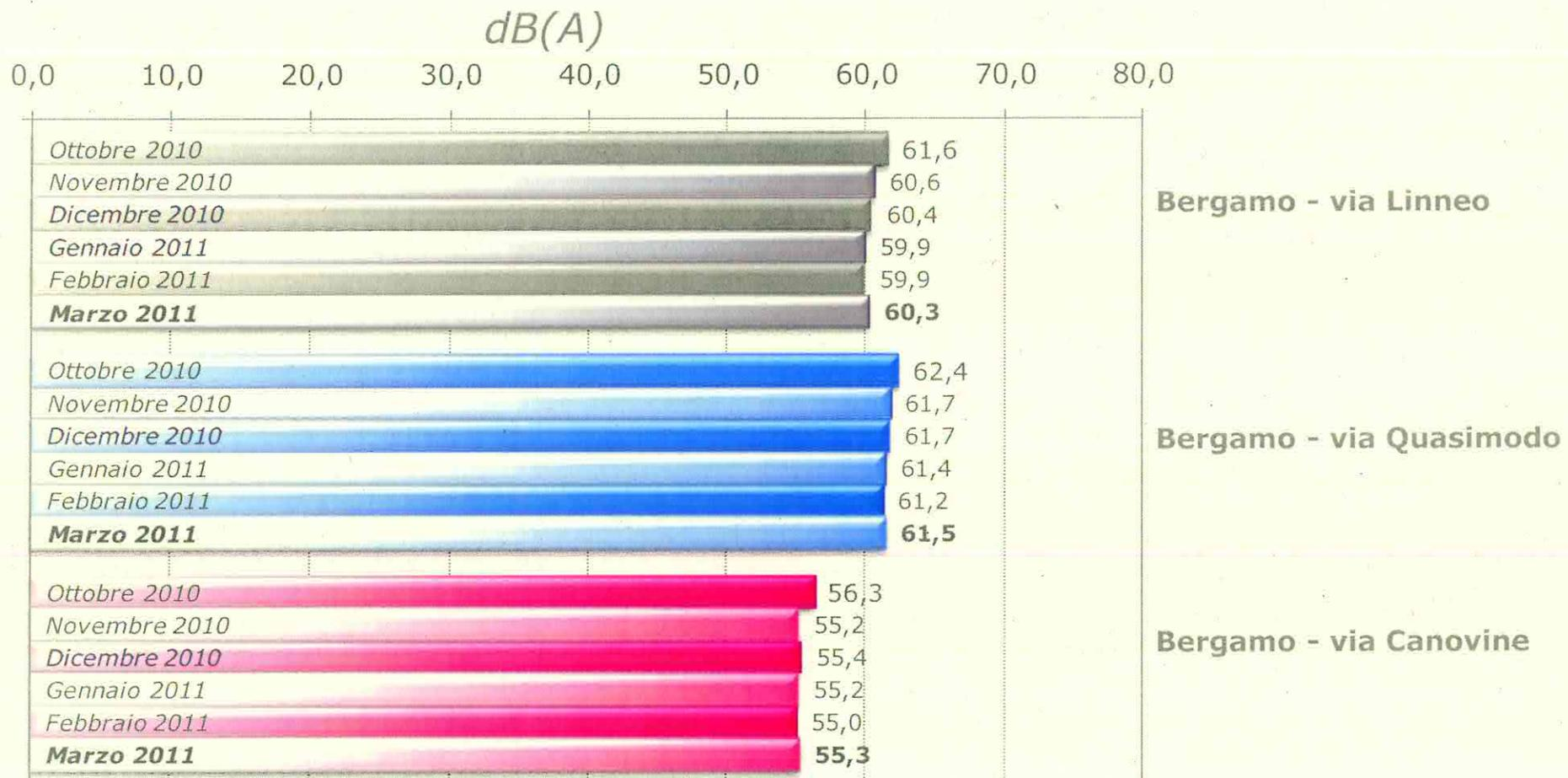
- Decolli da pista 10 - Atterraggi pista 28

## **La strumentazione delle cabine consiste in:**

- Catena fonometrica con possibilità di verifica automatica della calibrazione;  
- Personal Computer per acquisizione ed elaborazione dati;

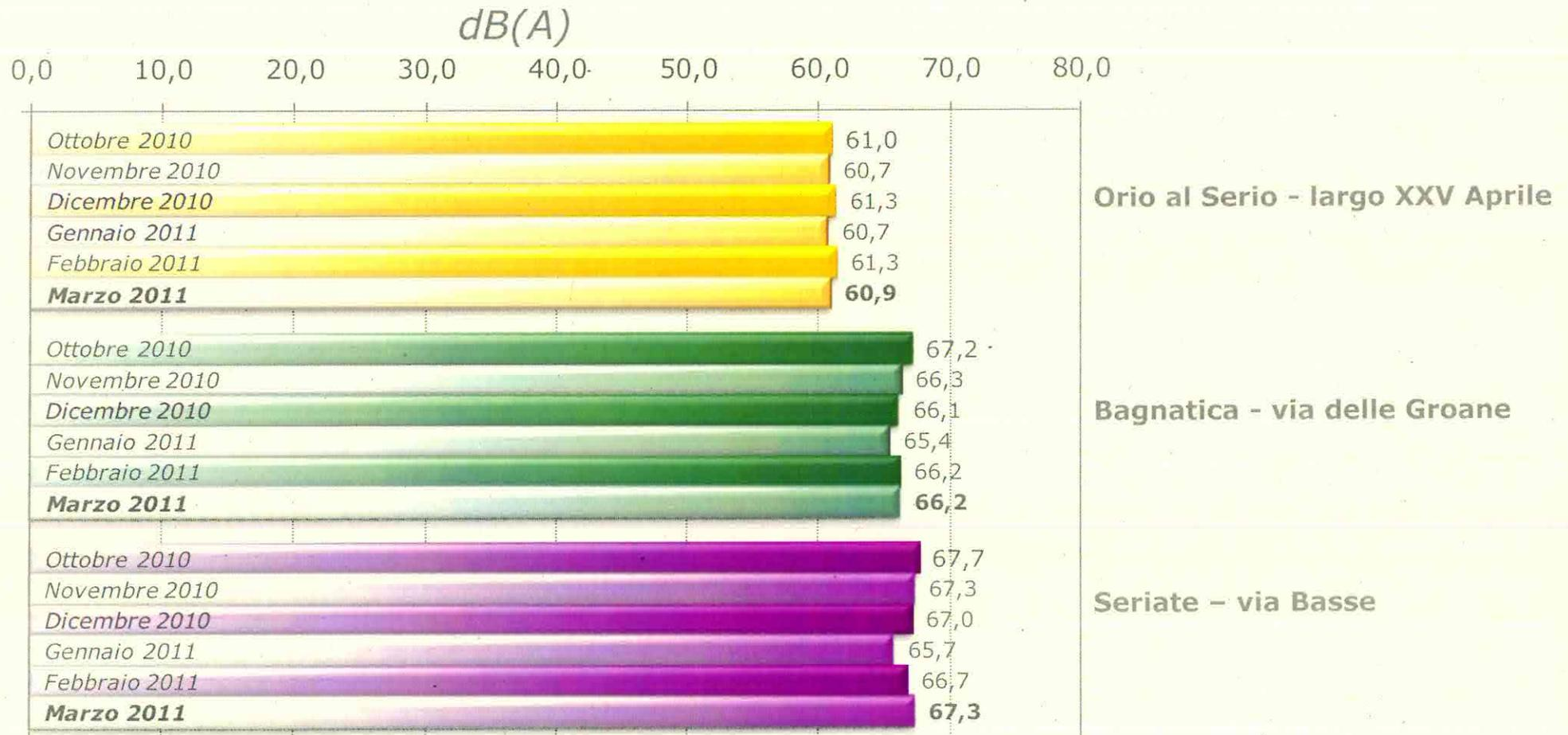
- Fonometro analizzatore di ultima generazione;  
- Centralina meteo per parametri meteo-climatici.

# Valore medio mensile del $L_{VAj}^*$ [dB(A)]



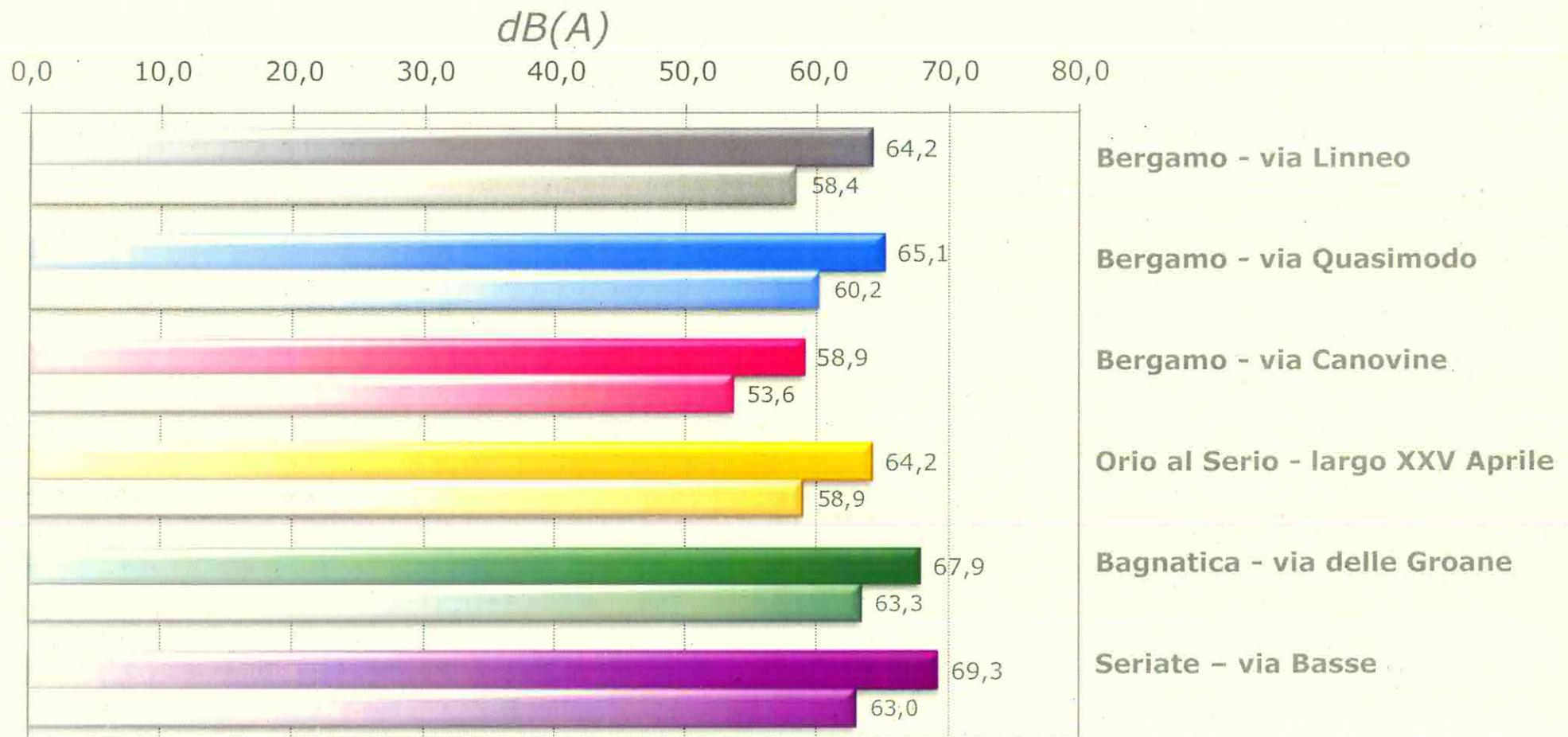
\*  $L_{VAj}$ : Livello di Valutazione del rumore Aeroportuale giornaliero

# Valore medio mensile del $L_{VAj}^*$ [dB(A)]



\*  $L_{VAj}$ : Livello di Valutazione del rumore Aeroportuale giornaliero


# Valori massimi e minimi giornalieri del $L_{VAj}^*$ [dB(A)] rilevati nel mese



\*  $L_{VAj}$ : Livello di Valutazione del rumore Aeroportuale giornaliero

# Percentuali di correlazione


95,3%

**Bergamo  
Linneo**


96,1%

**Orio al Serio  
XXV Aprile**

97,9%

**Bergamo  
Quasimodo**

97,3%

**Bagnatica  
Groane**

97,2%

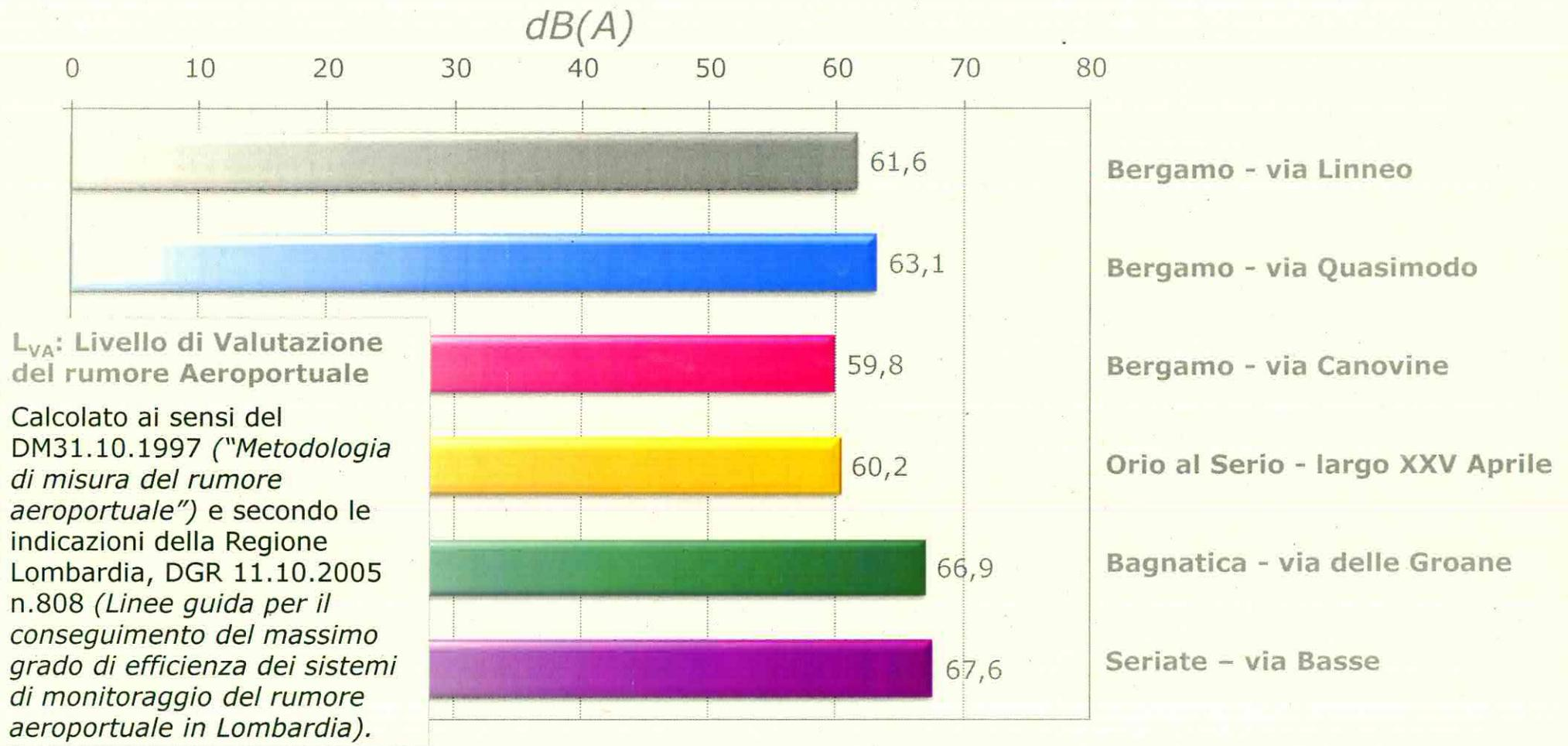
**Bergamo  
Canovine**

97,1%

**Seriate  
Basse****Percentuale di correlazione:**

rapporto tra il numero di movimenti a cui è stato associato almeno un evento sonoro ed il numero totale di movimenti relativo a ciascuna centralina


# Livello di Valutazione del rumore Aeroportuale ( $L_{VA}$ ) anno 2009




# Centralina di monitoraggio di Grassobbio

dB(A)

0,0 10,0 20,0 30,0 40,0 50,0 60,0 70,0 80,0 Valore medio mensile del LVAj\* [dB(A)]



0,0 10,0 20,0 30,0 40,0 50,0 60,0 70,0 80,0 Valori massimi e minimi giornalieri del LVAj\* [dB(A)] rilevati nel mese



\* Livello di Valutazione del rumore Aeroportuale giornaliero

## Breve descrizione

La cabina è stata installata a settembre 2009 ad opera di SACBO ed è situata presso il bacino di accumulo dell'acquedotto di Grassobbio, in zona prevalentemente industriale.

Tipologia di postazione (ai sensi della DGR n. 8/808/2005): "A".

Sensibilità prevalente operazioni aeree:

- Decolli da pista 10

## Percentuale di correlazione:

rapporto tra il numero di movimenti a cui è stato associato almeno un evento sonoro ed il numero totale di movimenti relativo a ciascuna centralina

97,3%



# Valore medio del $L_{VAj}^*$ [dB(A)]

		Bergamo Linneo		Bergamo Quasimodo		Bergamo Canovino		Orio al Serio XXV Aprile		Bagnatica Groane		Seriate Basse	
		LVAj	note	LVAj	note	LVAj	note	LVAj	note	LVAj	note	LVAj	note
marzo 2011	1	61,0		62,1		56,3		62,2		67,5		68,2	
	2	58,9		60,5		54,3		61,7		67,3		68,0	
	3	59,5		61,2		54,9		62,7		67,3		68,5	
	4	60,4		61,9		55,7		61,6		67,2		68,2	
	5	60,7		61,8		55,6		61,0		64,8		66,1	
	6	61,2		61,4		55,0		59,6		63,3		63,4	
	7	60,1		61,5		55,8		61,0		64,3		65,5	
	8	58,6		60,2		54,4		61,0		66,6		67,7	
	9	59,3		60,9		54,8		59,5		66,7		67,8	
	10	59,2		61,1		55,1		60,4		66,9		68,2	
	11	59,0		60,9		54,5		60,7		67,1		68,4	
	12	61,9		61,9		56,0		61,8		64,6		66,2	
	13	62,3		62,1		56,3		60,5		64,1		64,4	
	14	60,8		62,1		55,6		59,7		65,5		67,2	
	15	61,2		61,1		55,7		60,2		67,5		68,3	
	16	60,8		61,7		55,5		62,3		67,9		69,3	
	17	60,0		61,6		55,1		62,7		67,6		69,1	
	18	60,9		62,1		56,0		60,0		66,3		66,0	
	19	60,1		60,5		54,6		60,1		64,4		66,1	
	20	60,3		61,7		55,3		59,4		63,4		63,0	
	21	60,1		61,5		55,4		60,2		64,5		65,2	
	22	58,4		60,4		53,9		59,4		66,6		67,6	
	23	58,8		60,4		54,1		59,8		66,5		67,7	
	24	58,4		60,2		53,6		59,9		66,3		67,7	
	25	59,2		61,0		54,7		60,7		66,4		67,8	
	26	59,7		61,4		55,3		61,0		65,8		67,4	
	27	59,7		61,1		55,1		59,5		65,2		65,7	
	28	64,2		65,1		58,9		64,2		65,5		66,7	
	29	58,9		60,5		54,0		59,8		67,2		68,2	
	30	60,4		62,2		55,9		60,8		67,1		67,9	
	31	58,7		60,6		54,5		58,9		66,7		66,7	

## Note:

1. Malfunzionamento
2. Decolli notturni per pista 28 autorizzati come previsto dall'ordinanza ENAC n. 07/07
3. Rumore ambientale

*Data la complessità dei dati riportati in questa sezione del bollettino, in termini di interpretazione e significatività degli stessi, si sottolinea come debbano essere esaminati da tecnici competenti in acustica ambientale, ovvero da personale in possesso di adeguata preparazione tecnico-normativa in campo acustico ed aeronautico.*

\*  $L_{VAj}$ : Livello di Valutazione del rumore Aeroportuale giornaliero

# Validità dei dati e funzionamento della strumentazione

## Validità giornaliera

I giorni di misurazione sono stati considerati validi nel caso in cui l'acquisizione abbia permesso l'individuazione completa dei movimenti notturni ed almeno del 75% dei diurni ai quali è sensibile la postazione.

## Funzionamento

Percentuale di ore in cui ci sia stata acquisizione del dato acustico.

## Certificazione SIT

Rilasciata dal Servizio di Taratura in Italia, attesta il corretto funzionamento della strumentazione di misura.  
Ha validità biennale.

Postazione	Giorni validità	% ore funzionamento	Scadenza certificazione SIT
Bergamo Linneo	31 / 31	99,8%	giugno 2012
Bergamo Quasimodo	31 / 31	100,0%	giugno 2012
Bergamo Canovine	31 / 31	100,0%	dicembre 2011
Orio al Serio XXV Aprile	31 / 31	100,0%	maggio 2011
Bagnatica Groane	31 / 31	100,0%	aprile 2011
Seriata Basse	31 / 31	100,0%	luglio 2012

*Data la complessità dei dati riportati in questa sezione del bollettino, in termini di interpretazione e significatività degli stessi, si sottolinea come debbano essere esaminati da tecnici competenti in acustica ambientale, ovvero da personale in possesso di adeguata preparazione tecnico-normativa in campo acustico ed aeronautico.*

# Centralina di monitoraggio di Grassobbio

## Valore medio del $LVA_j^*$ [dB(A)]

### Note:

1. Malfunzionamento
2. Decolli notturni per pista 28 autorizzati come previsto dall'ordinanza ENAC n. 07/07
3. Rumore ambientale

		Grassobbio Lombardia	
		$LVA_j$	note
marzo 2011	1	62,9	
	2	64,4	
	3	64,5	
	4	62,2	
	5	62,0	
	6	56,3	
	7	63,8	
	8	62,2	
	9	64,1	
	10	61,6	
	11	63,1	
	12	60,5	
	13	58,7	
	14	64,1	
	15	63,5	
	16	66,1	
	17	63,6	
	18	58,9	
	19	62,2	
	20	51,3	
	21	62,4	
	22	63,3	
	23	64,3	
	24	62,3	
	25	61,8	
	26	61,1	
	27	57,7	
	28	62,5	
	29	61,1	
	30	61,7	
	31	60,5	

## Validità dei dati e funzionamento della strumentazione

### Validità giornaliera

I giorni di misurazione sono stati considerati validi nel caso in cui l'acquisizione abbia permesso l'individuazione completa dei movimenti notturni ed almeno del 75% dei diurni ai quali è sensibile la postazione.

31 / 31

### Funzionamento

Percentuale di ore in cui ci sia stata acquisizione del dato acustico.

100,0%

### Certificazione SIT

Rilasciata dal Servizio di Taratura in Italia, attesta il corretto funzionamento della strumentazione di misura.  
Ha validità biennale.

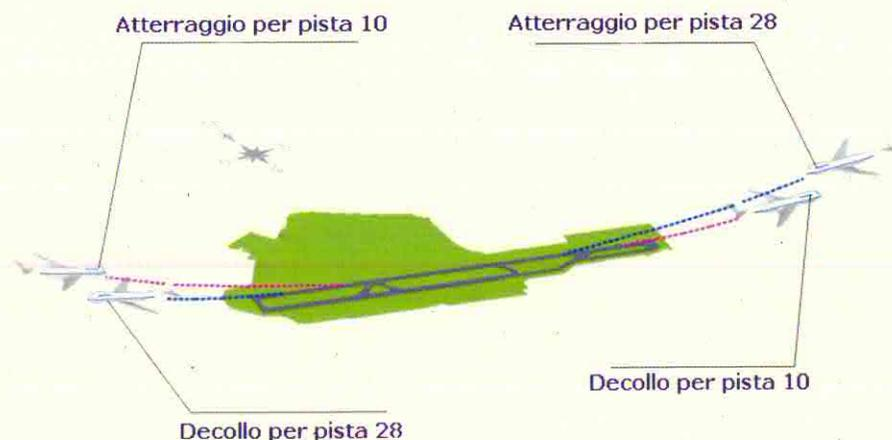
Ottobre 2012

*Data la complessità dei dati riportati in questa sezione del bollettino, in termini di interpretazione e significatività degli stessi, si sottolinea come debbano essere esaminati da tecnici competenti in acustica ambientale, ovvero da personale in possesso di adeguata preparazione tecnico-normativa in campo acustico ed aeronautico.*

\*  $LVA_j$ : Livello di Valutazione del rumore Aeroportuale giornaliero

# Distribuzione della movimentazione

tot. movimenti	A28	D28	A10	D10
5.456	50,2%	43,8%	0,2%	5,8%



*Data la complessità dei dati riportati in questa sezione del bollettino, in termini di interpretazione e significatività degli stessi, si sottolinea come debbano essere esaminati da tecnici competenti in acustica ambientale, ovvero da personale in possesso di adeguata preparazione tecnico-normativa in campo acustico ed aeronautico.*

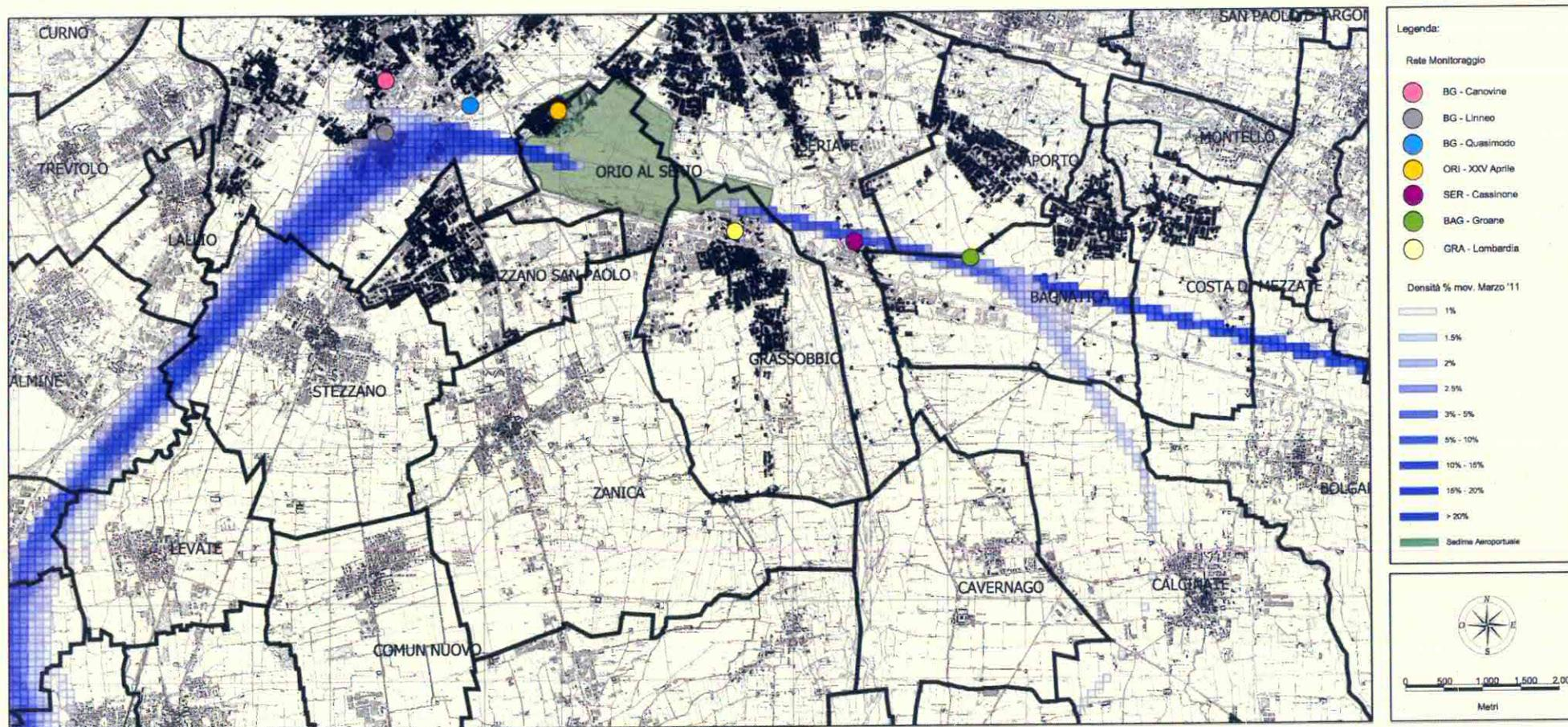
## Note:

Si segnala che a causa di **eventi meteorologici avversi**, secondo quanto pubblicato in AIP Italia riguardo le Noise Abatement Procedures, è stato autorizzato il decollo per Pista 28 di seguito specificato:  
 volo BCS964 decollo ore 23:47 locali del 10/03/2011.

Si segnala che a causa di **congestione del traffico aereo** generatasi sull'Area Terminale di Milano, onde evitare l'accumularsi di ulteriori ritardi nelle operazioni di decollo ed atterraggio e ridurre il disagio acustico causato dagli aeromobili sia in attesa a terra sia in volo, secondo quanto pubblicato in AIP Italia riguardo le Noise Abatement Procedures, sono stati autorizzati i decolli per Pista 28 di seguito specificati:

volo SRR 6497 decollo ore 23:05 locali del 28/03/2011;  
 volo AEL1012 decollo ore 23:08 locali del 28/03/2011;  
 volo RYR14NE decollo ore 23:13 locali del 28/03/2011;  
 volo BCS7470 decollo ore 23:16 locali del 28/03/2011;  
 volo BCS962 decollo ore 23:40 locali del 28/03/2011;  
 volo BCS7517 decollo ore 23:58 locali del 28/03/2011;  
 volo BCS7470 decollo ore 23:10 locali del 30/03/2011;  
 volo BCS964 decollo ore 23:45 locali del 30/03/2011.

# Densità di movimenti



*Data la complessità dei dati riportati in questa sezione del bollettino, in termini di interpretazione e significatività degli stessi, si sottolinea come debbano essere esaminati da tecnici competenti in acustica ambientale, ovvero da personale in possesso di adeguata preparazione tecnico-normativa in campo acustico ed aeronautico.*